

Prioriterte områder – innmark og utmark

Arendal kommune



Arendal kommune

Prioriterte områder - innmark - beite, § 6

I Arendal kommune er det valgt ut følgende kartfestede områder:

Ravinlandskapet ved Øyestad kirke	Trommestad	Tromøy
Langevoll ved Nidelva	Augland og Midstøl	Molandsvannet
Nedenes	Songe	Flosta
Vippa - Natvig		

I disse områdene gjelder tiltaket *§ 6 Beiting av verdifulle jordbrukslandskap i innmark*.

Jordbruksareal som beites innenfor disse områdene kan det søkes tilskudd til. Dette gjelder fulldyrka jord, overflatedyrka jord og innmarksbeite, jf. AR5.

Tilskuddet utmåles per dekar.

Tilskuddet utfases i løpet av programperioden.

Prioriterte områder - utmark – beite, § 7

Dette gjelder beiting på alt areal på øyer uten veiadkomst i sjø, elv og innlandsvann.

I disse områdene gjelder tiltaket *§ 7 Beiting av verdifulle jordbrukslandskap i utmark*.

Tilskuddet utmåles per dyr.

I tillegg gjelder følgende for begge tiltakene:

Beitetiden må minst være 8 uker i perioden 1. mai til 15. oktober.

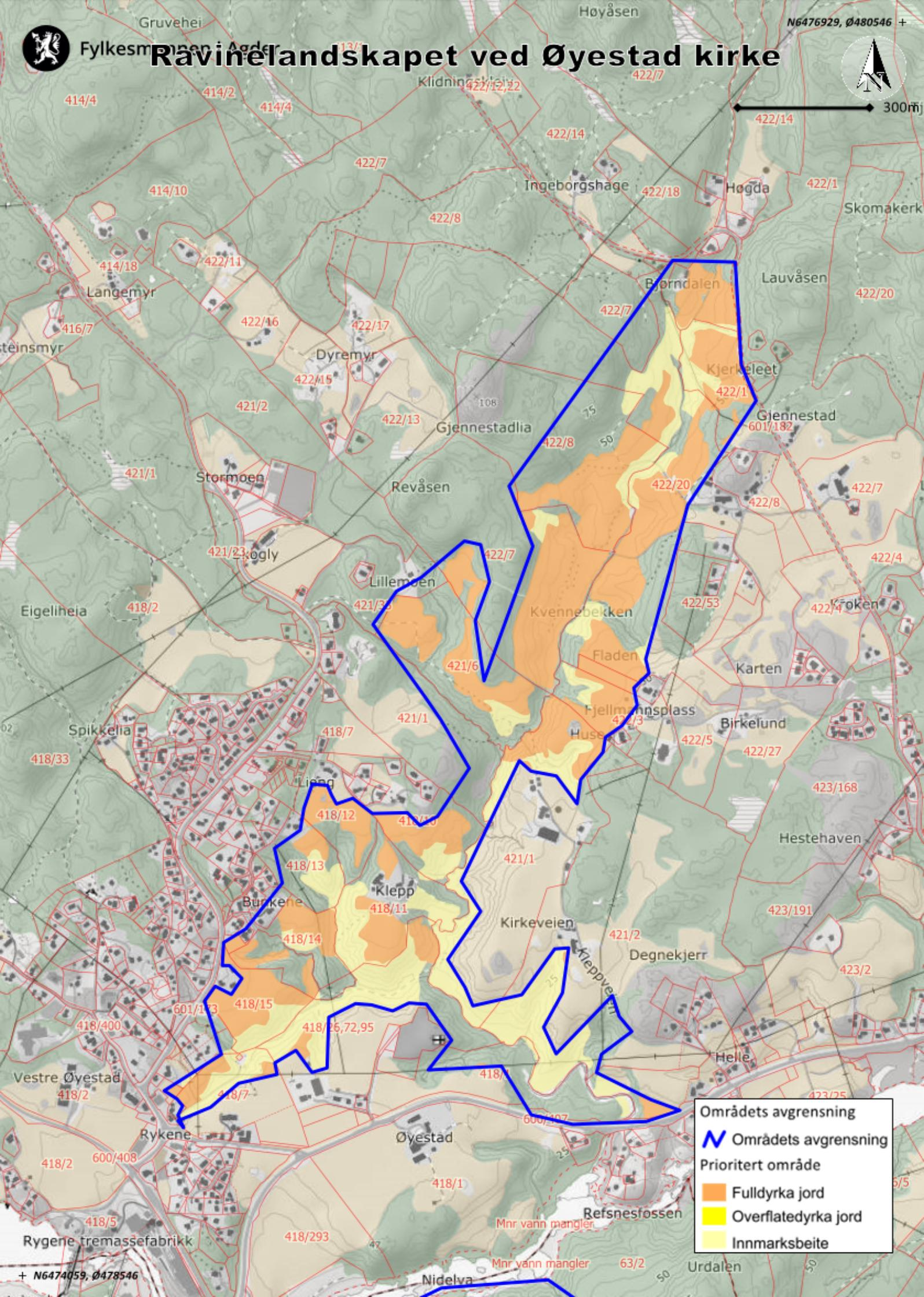
Omsøkte arealer skal tegnes inn på kart i søknadssystemet.



Ravinelandskapet ved Øyestad kirke



300m



Områdets avgrensning

Områdets avgrensning

Prioritert område

Fulldyrka jord

Overflatedyrka jord

Innmarksbeite



Fylkesmannen i Agder

Langevoll ved Nidelva

N6475776, Ø482422 +



Sjøbo

60m
428/4

Nidelva

Lerestv.
Rykkeneveien

425/1

Lerestv.
mattblomen

Langevoll

Langevollveien

428/7-8

75

Skyttervollen

428/56

600/18

Ørbekk

Utsikten
74

428/14

708
45

600/420

+ N6475276, Ø481705

Områdets avgrensning

 Områdets avgrensning

Prioritert område

-  Fulldyrka jord
-  Overflatedyrka jord
-  Innmarksbeite



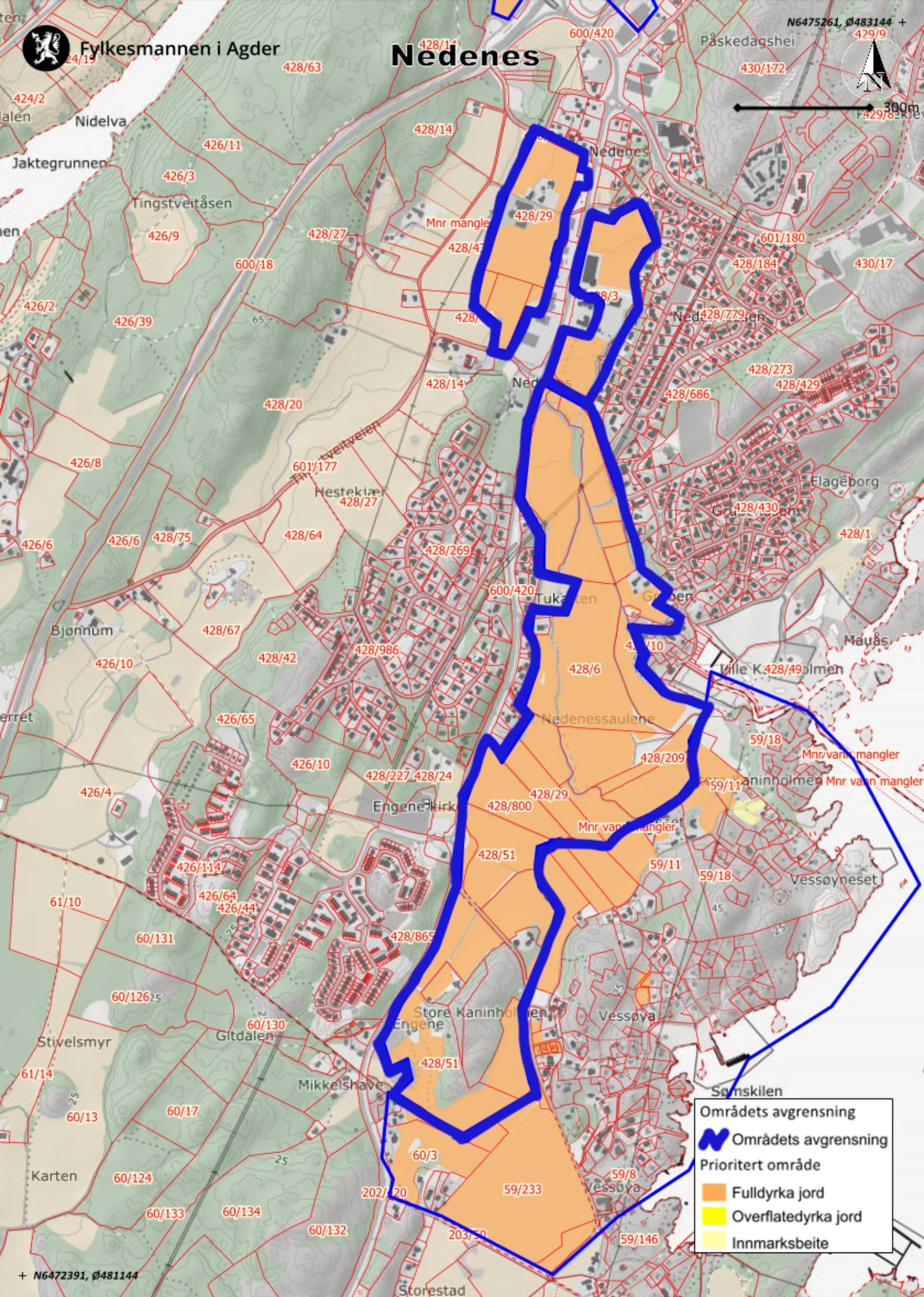
Nedenes

N6475261, Ø483144 +

429/9



300m



Områdets avgrensning

Områdets avgrensning

Prioritert område

Fulldyrka jord

Overflatedyrka jord

Innmarksbeite



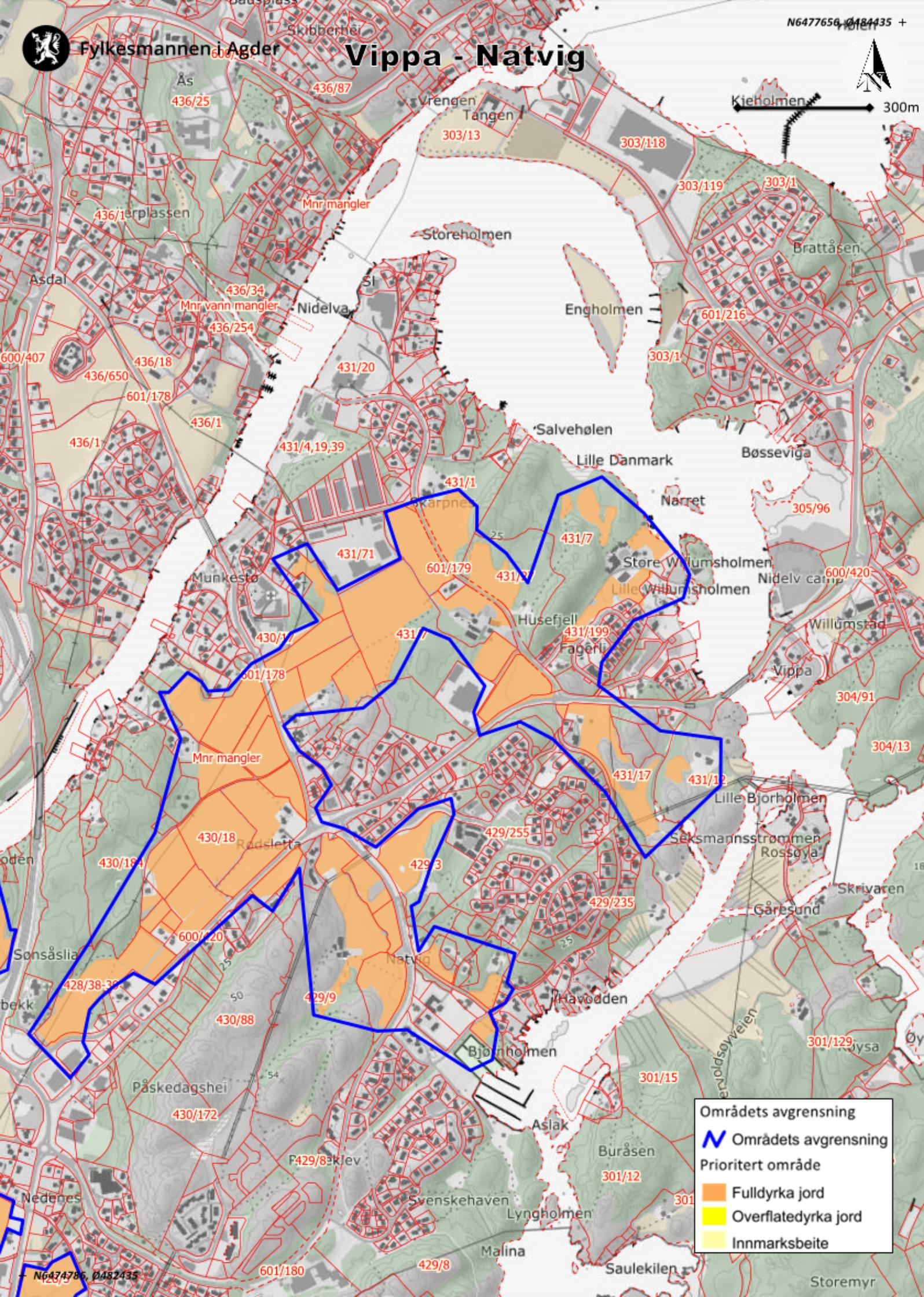
N6477656, E1484435 +

Fylkesmannen i Agder

Vippa - Natvig



300m



	Områdets avgrensning
	Områdets avgrensning
	Prioritert område
	Fulldyrka jord
	Overflatedyrka jord
	Innmarksbeite

N6474786, E1482435

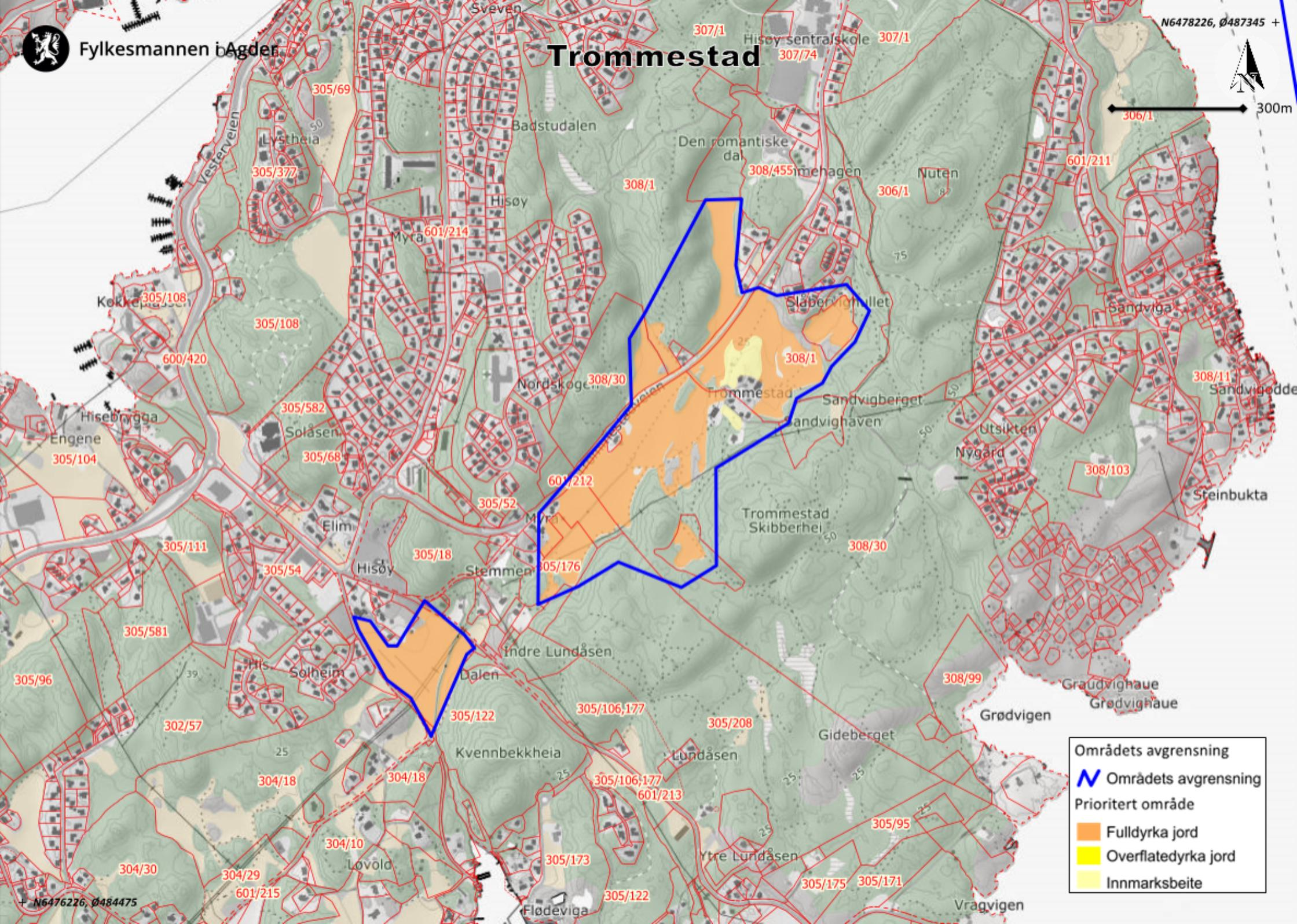
Storemyr



Trommestad



300m



Områdets avgrensning
 Områdets avgrensning

Prioritert område

- Fulldyrka jord
- Overflatedyrka jord
- Inmarksbeite



Fylkesmannen i Agder

Augland og Midstøl

N6485961, Ø485881 +



Eigsheia
30/1

150m

Nedre Porttjenn

30/11

Ørnefjell

32/1

32/4

Midstølvæien

32/4

64

32/35

32/9

Minr vann mangler

31/4

Vikemyra

31/3

Midstøl

32/1

Krakstadvannet

34/1

Rønningen

34/3

601/130

32/3

+ N6484961, Ø484446

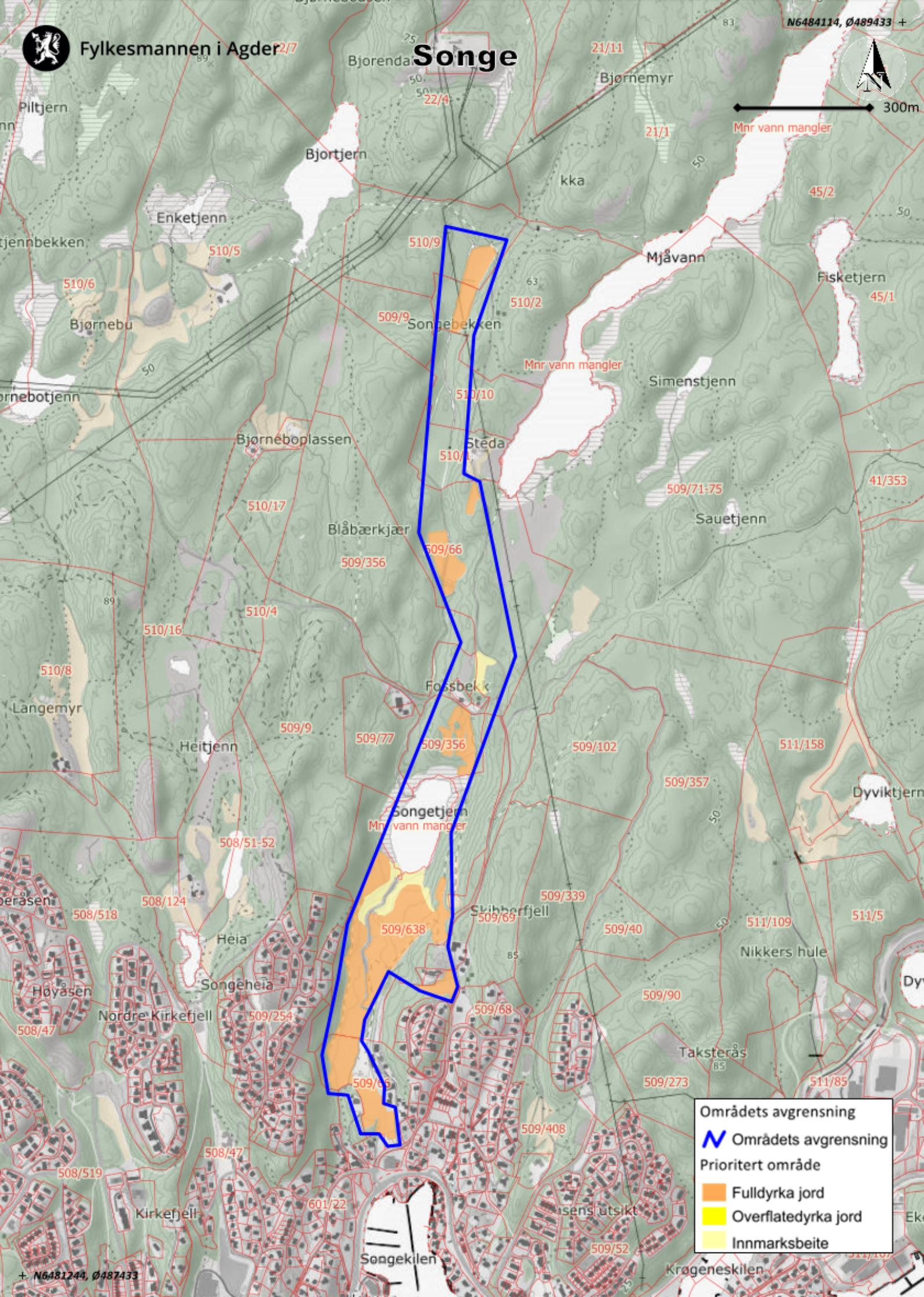
- Områdets avgrensning
- Områdets avgrensning
- Prioritert område
- Fulldyrka jord
- Overflatedyrka jord
- Inmarksbeite



Songe



300m



Områdets avgrensning

Områdets avgrensning

Prioritert område

Fulldyrka jord

Overflatedyrka jord

Innmarksbeite



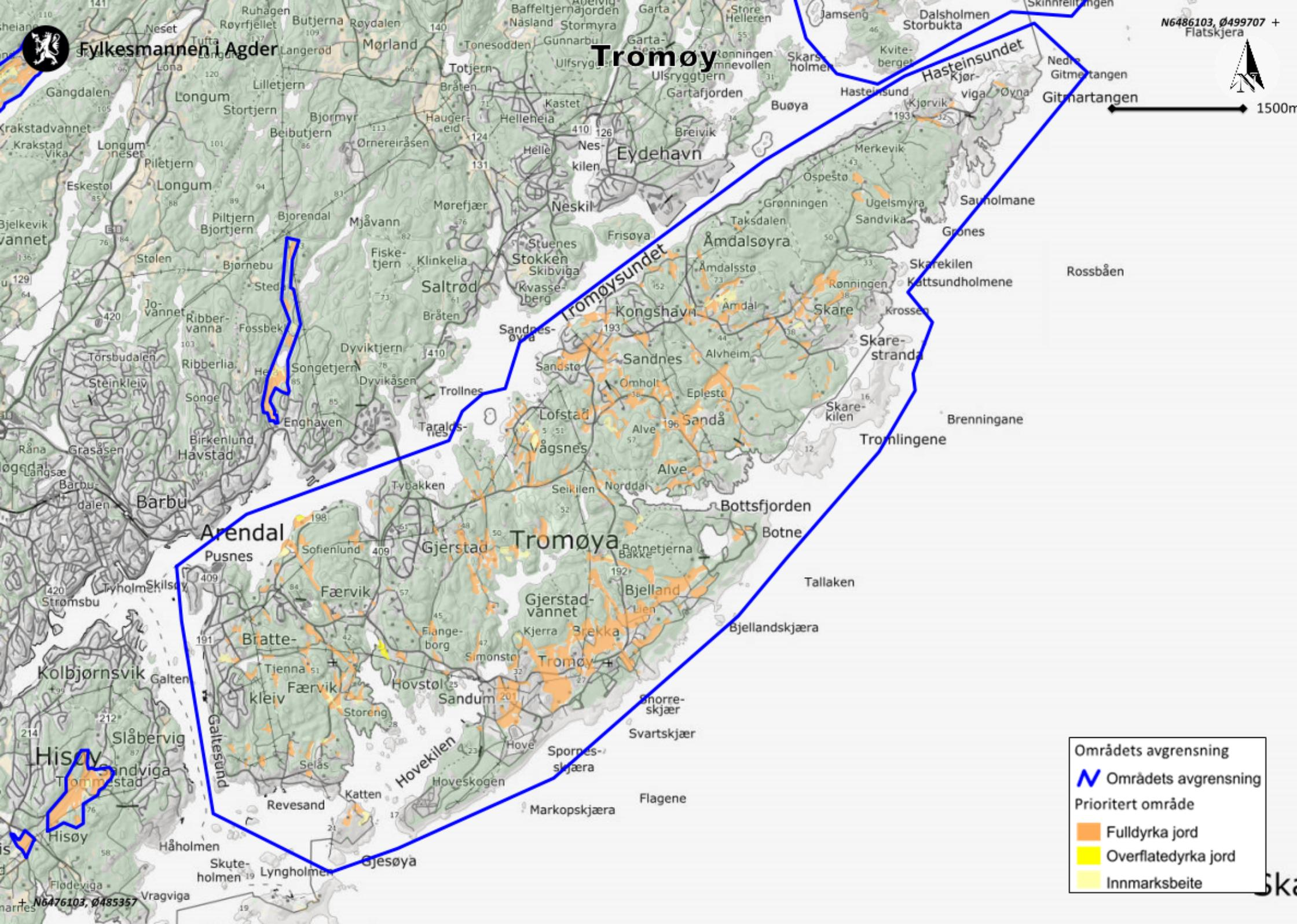
Fylkesmannen i Agder

Tromøy

N6486103, Ø499707 + Flatskjera



1500m



- Områdets avgrensning
-  Områdets avgrensning
- Prioritert område
-  Fulldyrka jord
-  Overflatedyrka jord
-  Inmarksbeite

N6476103, Ø485357

ska



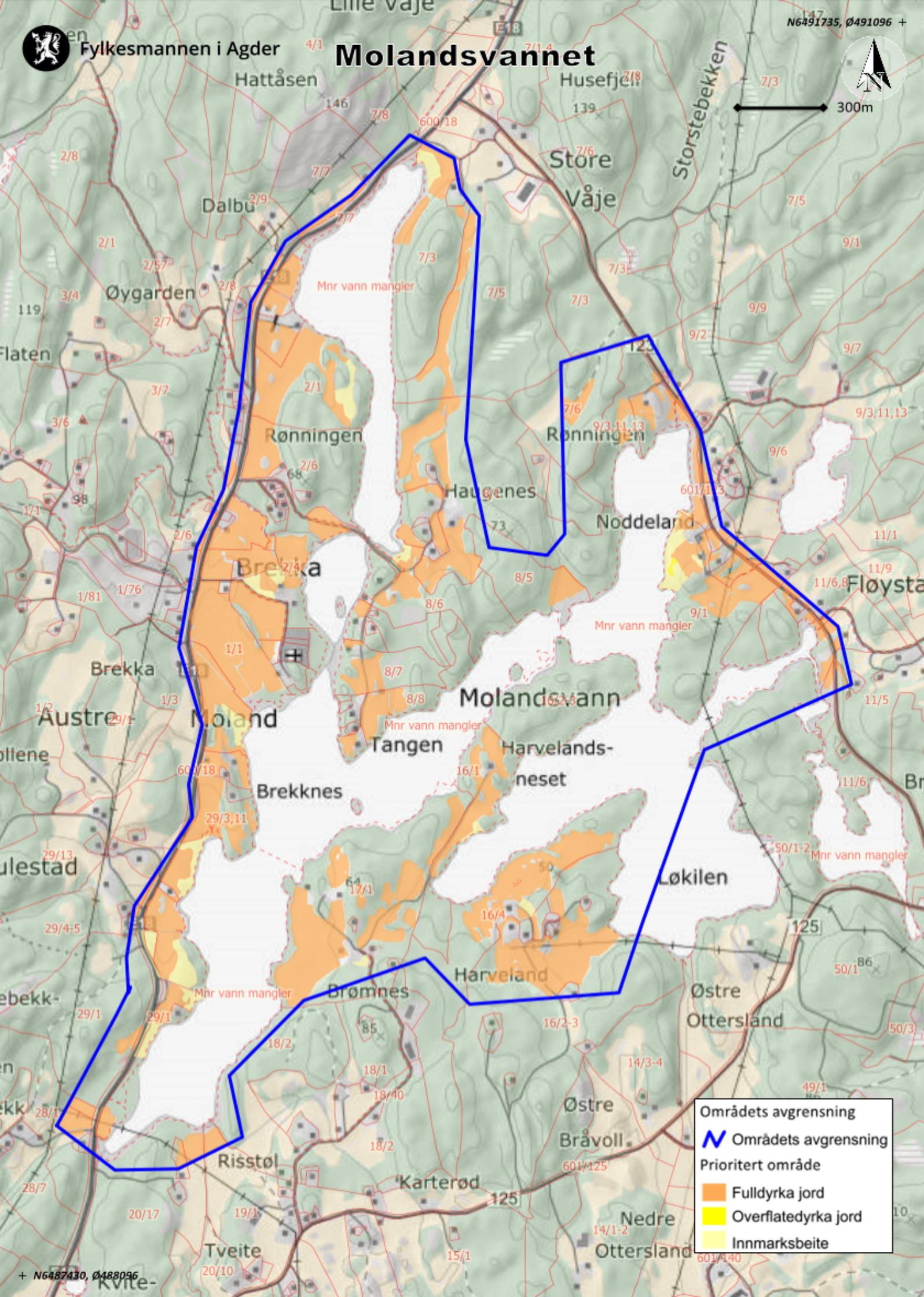
Fylkesmannen i Agder

Molandsvannet

N6491735, Ø491096 +



300m



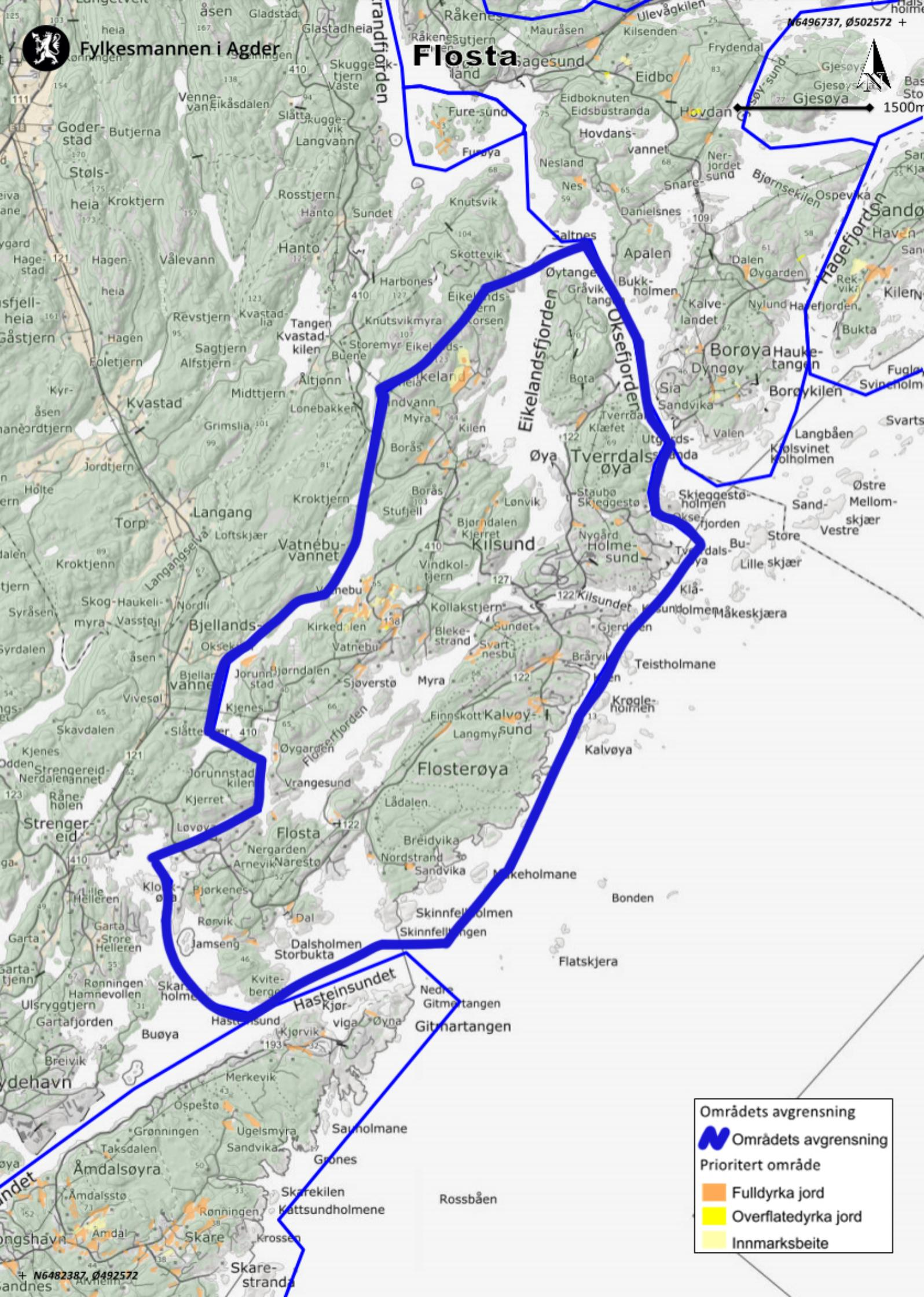
	Områdets avgrensning
	Områdets avgrensning
	Prioritert område
	Fulldyrka jord
	Overflededyrka jord
	Innmarksbeite

+ N6487430, Ø488096



Fylkesmannen i Agder

Flosta



Områdets avgrensning
 Områdets avgrensning
Prioritert område
 Fulldyrka jord
 Overflatedyrka jord
 Innmarksbeite

N6482387, Ø492572

N6496737, Ø502572