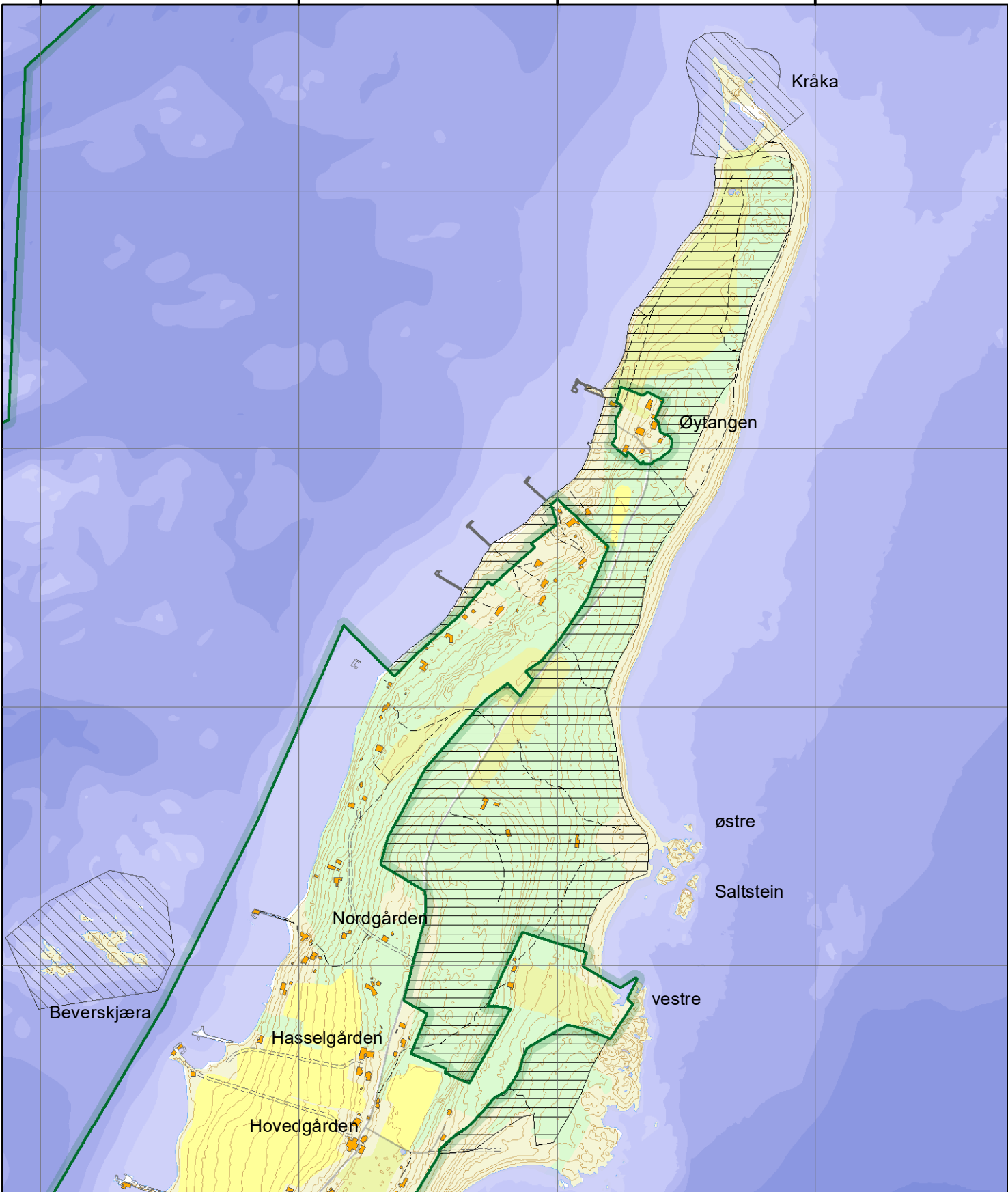


534000,000000

534500,000000

535000,000000

535500,000000



6527500,000000




6527000,000000

6526500,000000

6526000,000000

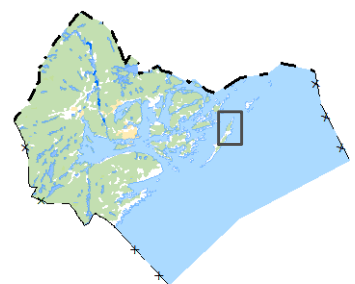
**Jomfruland nasjonalpark
Stråholmen landskapsvernområde
Kragerø kommune, Telemark fylke**

Detaljkart Øytangen

-  Nasjonalpark
-  Sone A: Beite- og slåttemarker, beiteskog, skogshagemarker, høstingsskog og strandenger
-  Sone B: Sjøfuglområder

Koordinatsystem: WGS 1984 UTM Zone 32N
Kartgrunnlag: FKB, Norge Digitalt
Kartproduksjon: Fylkesmannen i Telemark

Ekv: 1 m



Jomfruland nasjonalpark og Stråholmen landskapsvernområde